




DZIENNIK URZĘDOWY

Województwa Świętokrzyskiego



Kielce, dnia 13 czerwca 2001r.

Nr 54

ISSN - 1508 - 4787

TREŚĆ:

POZ.:

ROZPORZĄDZENIA WOJEWODY:

- 577 - Nr 206/2001 z dnia 6 czerwca 2001r. w sprawie uchylecia rozporządzenia Wojewody Świętokrzyskiego..... 1915
- 578 - Nr 207/2001 z dnia 6 czerwca 2001r. w sprawie uchylecia rozporządzenia Wojewody Świętokrzyskiego..... 1916
- 579 - Nr 208/2001 z dnia 6 czerwca 2001r. w sprawie uchylecia rozporządzenia Wojewody Świętokrzyskiego..... 1916
- 580 - Nr 209/2001 z dnia 6 czerwca 2001r. w sprawie uchylecia rozporządzenia Wojewody Świętokrzyskiego..... 1917
- 581 - Nr 210/2001 z dnia 6 czerwca 2001r. w sprawie uchylecia rozporządzenia Wojewody Świętokrzyskiego..... 1918
- 582 - Nr 211/2001 z dnia 6 czerwca 2001r. w sprawie uchylecia rozporządzenia Wojewody Świętokrzyskiego..... 1918
- 583 - Nr 212/2001 z dnia 6 czerwca 2001r. w sprawie stwierdzenia choroby zakaźnej zwierząt - wścieklizny u kota..... 1919
- 584 - Nr 213/2001 z dnia 6 czerwca 2001r. w sprawie stwierdzenia choroby zakaźnej zwierząt - wścieklizny u kota..... 1920
- 585 - Nr 214/2001 z dnia 6 czerwca 2001r. w sprawie stwierdzenia choroby zakaźnej zwierząt - wścieklizny u kozy..... 1920
- 586 - Nr 215/2001 z dnia 6 czerwca 2001r. w sprawie stwierdzenia choroby zakaźnej zwierząt - wścieklizny u lisa rudego..... 1921
- 587 - Nr 216/2001 z dnia 6 czerwca 2001r. w sprawie uchylecia rozporządzenia Wojewody Świętokrzyskiego..... 1922

UCHWAŁY:

- 588 - Nr XXX/219/01 Rady Miejskiej w Pińczowie z dnia 11 kwietnia 2001r. w sprawie wprowadzenia zmian w Statucie Gminy Pińczów..... 1923
- 589 - Nr XXX/222/01 Rady Miejskiej w Pińczowie z dnia 11 kwietnia 2001r. w sprawie określenia stawek czynszu regulowanego za lokale mieszkalne..... 1924

(ciąg dalszy spisu treści na następnej stronie)

- 590 - Nr XXX/226/01 Rady Miejskiej w Pińczowie z dnia 11 kwietnia 2001r. w sprawie wprowadzenia opłat za parkowanie pojazdów samochodowych na terenie miasta Pińczowa, ustalenia sposobu ich pobierania oraz wysokości tych opłat..... 1925
- 591 - Nr XIX/191/2001 Rady Miejskiej we Włoszczowie z dnia 26 kwietnia 2001r. o zmianie uchwały Nr VIII/94/99 Rady Miejskiej we Włoszczowie z dnia 16 września 1999 roku w sprawie ustalenia wysokości opłat za znakowanie zwierząt i wystawianie świadectw miejsca pochodzenia..... 1926
- 592 - Nr XIX/193/2001 Rady Miejskiej we Włoszczowie z dnia 26 kwietnia 2001r. w sprawie zmiany Nr 2 w miejscowym planie ogólnym zagospodarowania przestrzennego gminy Włoszczowa na obszarze wsi Czarnca..... 1927
- 593 - Nr 33/2001 Rady Gminy w Bejskach z dnia 29 marca 2001r. w sprawie uchwalenia budżetu gminy na 2001 rok..... 1938
- 594 - Nr 157/01 Rady Gminy w Pacanowie z dnia 5 kwietnia 2001r. w sprawie zmian w budżecie gminy na 2001 rok..... 1956
- 595 - Nr XXVI/135/2001 Rady Gminy Solec-Zdrój z dnia 25 marca 2001r. w sprawie likwidacji Samorządowego Przedszkola w Piestrzcu..... 1957
- 596 - Nr XXI/139/2001 Rady Gminy w Wiślicy z dnia 14 marca 2001r. w sprawie uchwalenia budżetu gminy na 2001 rok..... 1957

OBWIESZCZENIE WOJEWÓDZKIEGO KOMISARZA WYBORCZEGO W KIELCACH:

- 597 - z dnia 6 czerwca 2001r. w sprawie zmiany w składzie osobowym Rady Miejskiej w Ostrowcu Świętokrzyskim..... 1974

577

ROZPORZĄDZENIE Nr 206/2001 Wojewody Świętokrzyskiego z dnia 6 czerwca 2001r.

w sprawie uchylecia rozporządzenia Wojewody Świętokrzyskiego.

Na podstawie art. 23 ust. 1 pkt 5 ustawy z dnia 24 kwietnia 1997r. o zwalczaniu chorób zakaźnych zwierząt, badaniu zwierząt rzeźnych i mięsa oraz o Inspekcji Weterynaryjnej (tekst jednolity Dz. U. z 1999r. Nr 66, poz. 752) zarządza się, co następuje:

§ 1. Uchyla się rozporządzenie Wojewody Świętokrzyskiego Nr 228/2000 z dnia 26 paź-

dziernika 2000r. w sprawie stwierdzenia choroby zakaźnej zwierząt - wścieklizny u lisa rudego.

§ 2. Uznaje się miejscowości Masłów Pierwszy pow. Kielce, wraz z przyległymi polami, łąkami i lasami, za okręg wolny od zapowietrzenia wścieklizną.

Załącznik Nr 1
do uchwały Nr XIX/191/2001
Rady Miejskiej we Włoszczowie
z dnia 26 kwietnia 2001r.

**Stawki opłat za znakowanie zwierząt
i wystawianie świadectw miejsca pochodzenia**

Lp.	Rodzaj czynności	Stawka w zł
1.	Za czynność znakowania poprzez założenie znaku identyfikacyjnego w lewym uchu zwierzęcia:	
	a) bydło - za 1 szt.	2,80
	b) świnie	
	- do 3 szt.	2,50
	- powyżej 3 szt. - od 1 szt.	1,00
	c) owce i kozy - za 1 szt.	1,00
2.	Za wystawienie świadectwa miejsca pochodzenia:	
	a) jednostkowe dla koni,	3,00
	b) jednostkowe dla bydła, świni, owcy i kozy,	1,00
	c) zbiorcze dla świń.	2,00

592

**UCHWAŁA Nr XIX/193/2001
Rady Miejskiej we Włoszczowie
z dnia 26 kwietnia 2001r.**

**w sprawie zmiany Nr 2 w miejscowym planie ogólnym zagospodarowania przestrzennego
gminy Włoszczowa na obszarze wsi Czarnca.**

Na podstawie art. 18 ust. 2 pkt 5 ustawy z dnia 8 marca 1990r. o samorządzie gminnym (Dz. U. z 1996r. Nr 13, poz. 74, Nr 58, poz. 261, Nr 89, poz. 401, Nr 106, poz. 496 i Nr 132, poz. 622, z 1997r. Nr 9, poz. 43, Nr 106, poz. 679, Nr 107, poz. 686, Nr 113, poz. 734 i Nr 123, poz. 775, z 1998r. Nr 155, poz. 1014, Nr 162, poz. 1126, z 2000r. Nr 26, poz. 306, Nr 48, poz. 552, Nr 62, poz. 718, Nr 88, poz. 985, Nr 91, poz. 1009, Nr 95, poz. 1041 i z 2001r. Nr 45, poz. 497), a także art. 7, art. 8 ust. 1, art. 10 ust. 1 pkt 1-10 oraz ust. 3, art. 26 i art. 28 ustawy z dnia 7 lipca 1994r. o zagospodarowaniu przestrzennym (Dz. U. z 1999r. Nr 15, poz. 139,

Nr 41, poz. 412, Nr 111, poz. 1279, z 2000r. Nr 12, poz. 136, Nr 109, poz. 1157 i Nr 120, poz. 1268 oraz z 2001r. Nr 5, poz. 42 i Nr 14, poz. 124), po przedłożeniu przez Zarząd Miejski we Włoszczowie projektu zmiany Nr 2 w miejscowym planie ogólnym zagospodarowania przestrzennego gminy Włoszczowa na obszarze wsi Czarnca, przygotowanego przez zespół projektowy pod kierownictwem głównego projektanta zmiany planu mgr. inż. arch. Mieczysława Gębskiego, legitymującego się uprawnieniami urbanistycznymi Nr ewid. 940/89, uchwała się, co następuje:

Rozdział 1 Przepisy wprowadzające.

§ 1.1. Uchwaleniu podlega zmiana Nr 2 w miejscowym planie ogólnym zagospodarowania przestrzennego gminy Włoszczowa na obszarze wsi Czarnca, zwana dalej „zmianą planu”.

2. Zmiana planu obejmuje nieruchomości nr ewid. 148/1200/2, położoną w miejscowości Czarnca, z przeznaczeniem jej pod rozbudowę zakładu betoniarskiego zgodnie z uchwałą Nr XIV/149/2000 Rady Miejskiej we Włoszczowie z dnia 6 lipca 2000 roku w sprawie przystąpienia do sporządzenia zmiany Nr 2 w miejscowym planie ogólnym zagospodarowania przestrzennego gminy Włoszczowa.

3. Ustalenia zmiany planu stanowią treść niniejszej uchwały. Integralną częścią zmiany planu jest „Rysunek zmiany Nr 2 w miejscowym planie ogólnym zagospodarowania przestrzennego gminy Włoszczowa na obszarze wsi Czarnca - skala 1:1000”, obowiązujący w granicach terenu objętego zmianą planu, stanowiący załącznik do uchwały i zwany dalej „rysunkiem zmiany planu”.

4. Do zmiany planu dołącza się, jako odrębne opracowanie nie podlegające uchwaleniu, „Prognozę skutków wpływu ustaleń zmiany Nr 2 na obszarze wsi Czarnca w miejscowym planie ogólnym zagospodarowania przestrzennego gminy Włoszczowa na środowisko przyrodnicze”.

5. Zmiana planu stanowi podstawę do wydawania decyzji o warunkach zabudowy i zagospodarowania terenów w granicach objętych tą zmianą.

§ 2. Ilekroć w uchwale jest mowa o:

- 1) „planie ogólnym” lub „planie gminy” - należy przez to rozumieć miejscowy plan ogólny zagospodarowania przestrzennego gminy Włoszczowa, o którym mowa w § 11 ust. 1,
- 2) „terenie” bez bliższego określenia - należy przez to rozumieć teren wyodrębniony w

- rysunku zmiany planu, o przeznaczeniu oznaczonym odpowiednim symbolem,
- 3) „składnikach użytkowych” - należy przez to rozumieć podstawowe obiekty budowlane zapewniające użytkowanie terenu zgodnie z przeznaczeniem określonym w szczegółowych ustaleniach realizacyjnych, a także obiekty uzupełniające, uzbrojenie terenu, urządzenia budowlane, dojścia, dojazdy, zjazd z drogi publicznej oraz zieleń i inne elementy zagospodarowania, związane z podstawowymi obiektami budowlanymi i przeznaczeniem terenu,
- 4) „uciążliwym oddziaływaniu na środowisko” - należy przez to rozumieć powodowanie zjawisk fizycznych lub stanów utrudniających życie albo dokuczliwych dla otaczającego środowiska, a zwłaszcza takich jak hałas, wibracje, zanieczyszczenia powietrza i zanieczyszczenie odpadami,
- 5) „szkodliwym oddziaływaniu na środowisko” - należy przez to rozumieć uciążliwe oddziaływanie na środowisko w stopniu powodującym zagrożenie zdrowia ludzi, uszkodzenie lub zniszczenie środowiska, w tym zanieczyszczenie zasobów wód podziemnych i powierzchniowych,
- 6) „przedsięwzięciach mogących znacząco oddziaływać na środowisko” - należy przez to rozumieć przedsięwzięcia określone przepisami szczególnymi, których rodzaj lub kryteria kwalifikacyjne wskażą na możliwość ich znaczącego oddziaływania na środowisko i dla których - w związku z tym - wydawanie decyzji związanych z ich realizacją wymaga przeprowadzenia postępowania w sprawie oceny oddziaływania na środowisko,
- 7) „uzbrojeniu terenu” - należy przez to rozumieć stan istniejącego oraz stopień realizacji planowanego uzbrojenia terenu, który umożliwia podjęcie eksploatacji planowanej zabudowy, po jej zakończeniu,
- 8) „opinii urbanistycznej” - należy przez to rozumieć specjalistyczną opinię, odnoszącą się do zagadnień zagospodarowania przestrzennego, wydaną przez osobę posiadającą uprawnienia urbanistyczne,

- 9) „tytułe prawnym” - należy przez to rozumieć prawo własności, użytkownika, zarządu oraz inne prawa wynikające z umów cywilnoprawnych,
- 10) „ustaleniach zmiany planu” - należy przez to rozumieć ustalenia wynikające łącznie z integralnych części zmiany planu: uchwały i rysunku zmiany planu,
- 11) „postulowanym rozwiązaniu” - należy przez to rozumieć nieobowiązującą, ale korzystną przestrzennie propozycję zagospodarowania objętego nią terenu,
- 12) „przepisach szczególnych” - należy przez to rozumieć obowiązujące ustawy, przepisy wykonawcze do tych ustaw, Polskie Normy oraz przepisy prawa miejscowego.

Rozdział 2

Ogólne ustalenia realizacyjne.

§ 3.1. Ogólne ustalenia realizacyjne należy odnosić kompleksowo do odpowiadających im elementów zmiany planu. Pomińnięcie lub wybiórcze stosowanie ogólnych ustaleń realizacyjnych albo stosowanie bez nich szczegółowych ustaleń realizacyjnych, powoduje niezgodność ze zmianą planu.

2. W razie występujących wątpliwości lub niejednoznaczności przy odczytywaniu ustaleń zmiany planu, niezbędne jest zasięgnięcie opinii urbanistycznej. Opinia urbanistyczna nie zwalnia od przestrzegania przepisów szczególnych, a o jej niezbędności rozstrzyga w trybie roboczym organ wydający decyzję o warunkach zabudowy i zagospodarowania terenu.

3. Na terenie objętym zmianą planu obowiązuje zakaz szkodliwego oddziaływania na środowisko, a także zakaz wykraczania uciążliwym oddziaływaniem na środowisko poza granice nieruchomości, do których inwestor posiada tytuł prawny.

4. Z uwagi na położenie terenu objętego zmianą planu w zasięgu obszaru ochrony chemicznej ujęć wody dla miasta Włoszczowy, ochronie podlega warstwa wodonośna i jej nadkład, co powoduje konieczność dodatkowych zabezpieczeń środowiska w obrębie urządzeń mogących zagrażać wodom podziemnym, niezależnie od występującej naturalnej izolacji.

5. Raport oddziaływania planowanego przedsięwzięcia na środowisko - w razie jego potrzeby - winien wykazać, pod rygorem niezgodności z ustaleniami zmiany planu, że

zapewnione zostały ogólne warunki korzystania ze środowiska, o jakich mowa w ust. 3 i 4.

6. Ustalone zmianą planu szczegółowe warunki korzystania ze środowiska mogą podlegać weryfikacji, jeżeli raport oddziaływania przedsięwzięcia na środowisko, obejmujący etapy jego realizacji i eksploatacji, wykaże możliwość lub potrzebę innych rozwiązań przy zachowaniu ograniczeń wymienionych w ust. 3 i 4.

7. Składniki użytkowe terenu objętego zmianą planu, określone szczegółowymi ustaleniami realizacyjnymi, mogą ulec modyfikacji zgodnie z bieżącymi potrzebami, z zastrzeżeniem, że powinny być związane z rozbudową zakładu betoniarskiego.

8. W planowanym wykorzystaniu terenu objętego zmianą planu, z zastrzeżeniem ust. 7, mieści się budowa i wykonanie składników użytkowych z nią związanych, a także uzupełnianie, rozbudowa i przebudowa tych składników.

9. Przebiegająca przez teren objęty zmianą planu kablowa linia elektroenergetyczna niskiego napięcia wymaga przełożenia lub innych rozwiązań uzgodnionych z zarządcą tej linii na etapie projektowania inwestycji.

10. Postuluje się wprowadzenie pasa zieleni izolacyjnej od strony drogi wojewódzkiej Nr 786, o szerokości nie mniejszej niż 3 m wzdłuż całego zakładu betoniarskiego.

11. Ustalenia zmiany planu nie naruszają przepisów szczególnych mających zasto-

sowanie nadrzędne w odniesieniu do rozpatrywanego stanu faktycznego. Sprzeczność z przepisami szczególnymi powoduje również niezgodność z ustaleniami zmiany planu.

12. Zmiana przepisów szczególnych lub instytucji związanych z treścią ustaleń

zmiany planu nie powoduje potrzeby zmian tych ustaleń, jeżeli w sposób oczywisty daje się je dostosować do nowego stanu prawnego, bez uszczerbku dla ich istoty. W sprawach kontrowersyjnych należy uzyskać opinię urbanistyczną.

Rozdział 3

Szczegółowe ustalenia realizacyjne.

§ 4. Szczegółowe ustalenia realizacyjne, wraz z odnośnymi ogólnymi ustaleniami realizacyjnymi i elementami rysunku zmiany planu, przesądzają o zgodności ze zmianą planu.

§ 5.1. Teren oznaczony symbolem 01.KDK stanowi istniejącą drogę wojewódzką Nr 786 relacji Częstochowa - Koniecpol - Włoszczowa - Łopuszno, położoną poza terenem objętym zmianą planu, w odniesieniu do której obowiązują ustalenia planu ogólnego pod takim samym symbolem. Z tej drogi istnieje zjazd na teren rozbudowywanego zakładu betoniarskiego.

2. Objęte planem ogólnym parametry techniczne drogi Nr 786 oraz ograniczenia w jej obudowie są następujące:

- a) szerokość w liniach rozgraniczających - 20 m,
- b) szerokość jezdni - 6 m,
- c) odległość zabudowy od zewnętrznej krawędzi jezdni:
 - budynków z pomieszczeniami na stały pobyt ludzi - 40 m,
 - budynków produkcyjnych - 20 m.

§ 6.1. Teren 02.PSB - o pow. ok. 1,20 ha stanowi istniejący zakład betoniarski, położony poza granicami zmiany planu, funkcjonalnie związany z terenem objętym zmianą planu.

2. W granicach terenu 02.PSB położony jest istniejący zjazd z drogi publicznej do obu terenów zakładu betoniarskiego, a także studnia wiercona, stacja transformatorowa oraz bezodpływowy zbiornik ścieków.

§ 7.1. Teren 03.PSB - o pow. ok. 0,80 ha przeznaczona się pod rozbudowę istniejącego zakładu betoniarskiego.

2. W granicach terenu 03.PSB planuje się składniki użytkowe, związane z podstawową zabudową, na którą składają się: hala produkcyjna oraz dwie suwnice o udźwigu 8 t, przeznaczone do produkcji i składowania strunobetonowych żerdzi energetycznych w technice obrotowej i stopowych wibrowanych płyt strunobetonowych.

3. Na planowane uzbrojenie terenu składa się sieć wodociągowa z własnego ujęcia wody z zastrzeżeniem ust. 4, sieć kanalizacyjna na ścieki sanitarne z odprowadzeniem do własnego zbiornika bezodpływowego oraz sieć elektroenergetyczna wyprowadzona ze stacji transformatorowej usytuowanej w granicach istniejącego zakładu betoniarskiego, na warunkach określonych przez dostawcę energii elektrycznej.

4. Po docelowym przyłączeniu zakładu betoniarskiego do gminnej sieci wodociągowej, własne ujęcie wody - stosownie do warunków uzyskanego pozwolenia wodnoprawnego - służyć będzie do awaryjnego poboru wody.

5. Hala produkcyjna winna być wyposażona co najmniej w instalację wody zimnej i ciepłej ogrzewanej za pośrednictwem podgrzewaczy elektrycznych, w kanalizacyjną instalację sanitarną oraz w elektroenergetyczną instalację siły i światła.

6. Wody deszczowe z obiektów i terenu objętego planem nie wymagają oczyszczania i podlegają naturalnemu spływowi wód opadowych, z warunkiem uniemożliwienia przedostawania się ich do istniejącej studni wierconej.

7. Dla planowanej inwestycji, także w razie niezaliczenia jej do przedsięwzięć mogących znacząco oddziaływać na środowisko, ustala się szczegółowe warunki korzystania ze środowiska, obejmujące:

- 1) realizację jednokondygnacyjnej hali produkcyjnej w sposób zapobiegający zagrożeniom dla czystości wód, gleby, powietrza i klimatu akustycznego, w tym poprzez wykonanie:
 - a) ścian i dachów z płyt warstwowych z rdzeniem styropianowym grubości 50-75 mm w osłonie blachy powlekanej,
 - b) posadzek szczelnych i zmywalnych, ułatwiających zebranie ewentualnych rozlewek, w pomieszczeniach do przechowywania specjalnych dodatków do betonu, smarów do form i innych środków lub produktów chemicznych,

- 2) użytkowanie istniejącego własnego ujęcia wody na warunkach określonych w uzyskanym pozwoleniu wodnoprawnym oraz przy zachowaniu obowiązków i ograniczeń wynikających z ustanowienia dla tej studni bezpośredniej strefy ochronnej,
- 3) gromadzenie ścieków sanitarnych w istniejącym zbiorniku bezodpływowym, pod warunkiem jego szczelności potwierdzanej protokołami w wyniku corocznych kontroli,
- 4) stosowanie źródła ciepła dla celów grzewczych i technologicznych, spełniającego wymagania ogólnych warunków korzystania ze środowiska.

8. Planowane budynki należy sytuować w odległości wynikającej z ograniczenia obudowy drogi wojewódzkiej Nr 786 Częstochowa - Koniecpol - Włoszczowa - Łopuszno, o jakiej mowa w § 5 ust. 2.

Rozdział 4

Postanowienia uzupełniające.

§ 8. W celu naliczenia opłaty, o której mowa w art. 36 ust. 3 powołanej na wstępie ustawy o zagospodarowaniu przestrzennym, ustala się stawkę procentową w wysokości 30 % wzrostu wartości nieruchomości.

§ 9. Teren objęty zmianą planu może być wykorzystany w sposób dotychczasowy do czasu zagospodarowania zgodnego z tą zmianą,

bez dopuszczenia innej, tymczasowej, zabudowy.

§ 10. Teren objęty zmianą planu posiada - stosownie do przepisów szczególnych - wymaganą zgodę na przeznaczenie gruntów leśnych na cele nierolnicze i nieleśne.

Rozdział 5

Przepisy końcowe.

§ 11.1. W odniesieniu do terenu objętego zmianą planu tracą moc ustalenia planu ogólnego zagospodarowania przestrzennego gminy Włoszczowa, uchwalonego uchwałą Nr IV/30/94 Rady Miejskiej we Włoszczowie z dnia 29 września 1994r., ogłoszoną w Dzienniku Urzędowym Województwa Kieleckiego Nr 10, poz. 101 z dnia 28 listopada 1994 roku - z późniejszymi zmianami.

2. W razie utraty mocy obowiązującej przez plan gminy, zmiana planu staje się

miejscowym planem zagospodarowania przestrzennego Nr 2 na obszarze gminy Włoszczowa.

§ 12. Uchwała podlega ogłoszeniu w Dzienniku Urzędowym Województwa Świętokrzyskiego.

§ 13. Wykonanie uchwały powierza się Zarządowi Miejskiemu we Włoszczowie.

§ 14. Uchwała obowiązuje po upływie 14 dni od dnia jej ogłoszenia w Dzienniku Urzędowym Województwa Świętokrzyskiego.

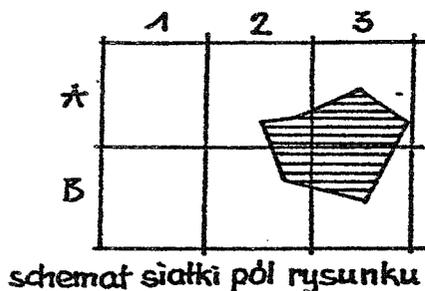
Przewodniczący Rady Miejskiej: **B. Chowaniec**

RADA MIEJSKA
we Włoszczowie

ZAŁĄCZNIK DO UCHWAŁY NR XIX/193/2001
RADY MIEJSKIEJ WE WŁOSZCZOWIE
Z DNIA 26 KWIEŃNIA 2001 ROKU

**RYСУNEK ZMIANY NR 2
W MIEJSCOWYM PLANIE OGÓLNYM
ZAGOSPODAROWANIA PRZESTRZENNEGO GMINY WŁOSZCZOWA
NA OBSZARZE WSI CZARNCA
SKALA 1:1000**

(ZMNIĘSZONO DO CELÓW PUBLIKACJI)



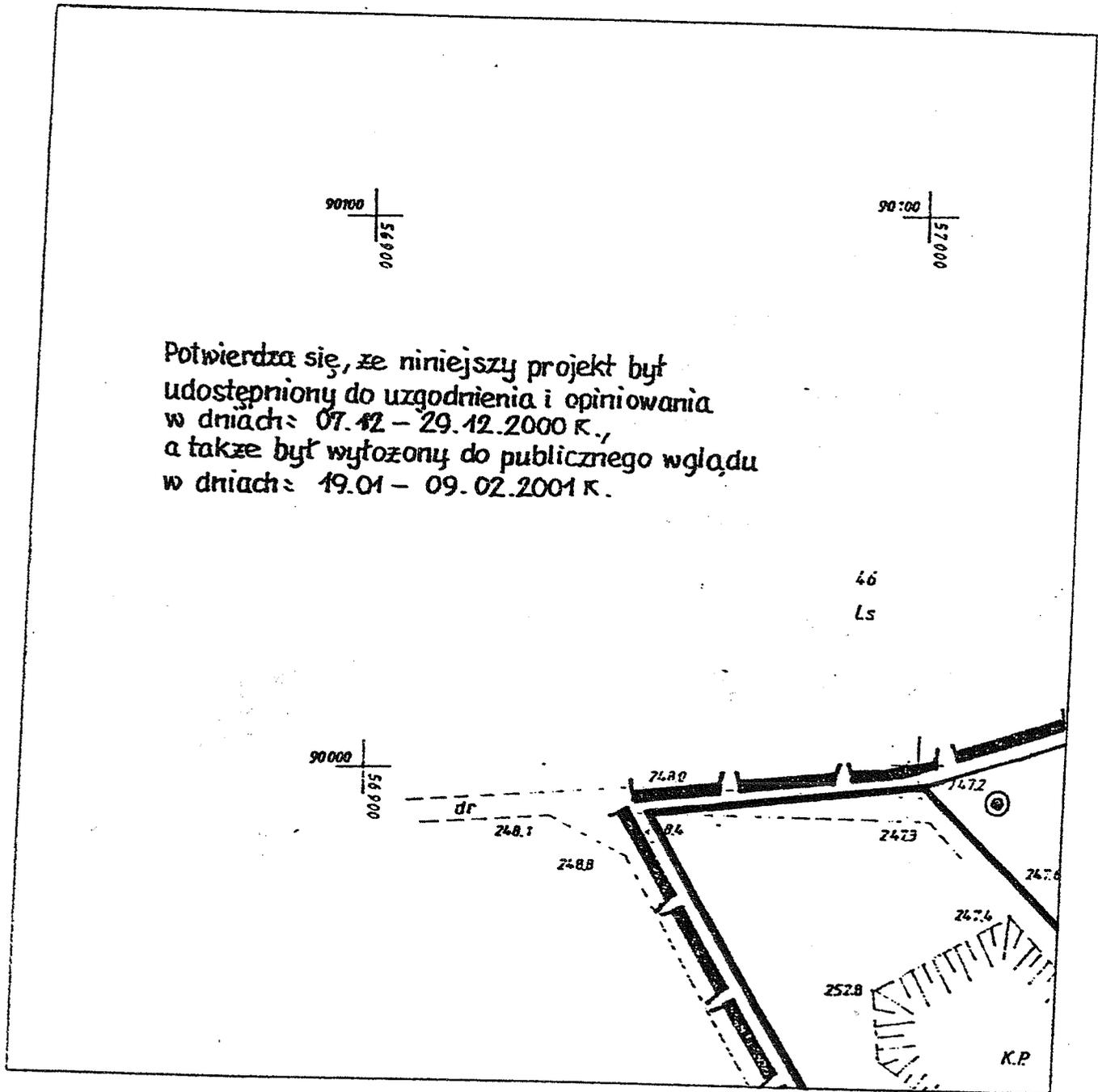
GŁÓWNY PROJEKTANT ZMIAN PLANU

Mieczysław Gębski
mgr inż. arch. Mieczysław Gębski
upr. urb. nr ewid. 940/89


PRZEWODNICZĄCY RADY MIEJSKIEJ
WE WŁOSZCZOWIE

Bogusław Chowaniec
Bogusław Chowaniec

Pole rysunku A-1



Pole rysunku A-2



PRZEDSTAWIONE UZGODNIENIA I OPINIE:

1. ŚWIĘTOKRZYSKI URZĄD WOJEWÓDZKI W KIELCACH – WYDZIAŁ OCHRONY ŚRODOWISKA I KOLNICTWA,
2. POWIATOWY INSPEKTORAT SANITARNY WE WŁOSZCZOWIE,
3. URZĄD OCHRONY PAŃSTWA – DELEGATURA W RĄDOMIU,
4. SZEF WOJEWÓDZKIEGO SZTABU WOJSKOWEGO W KIELCACH.

Mapa
sytuacyjno-wysokościowa
do celów projektowych
1:1000
 1. Osnowa pozioma: układ 65
 2. Osnowa pionowa: układ Kronsztadt



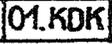
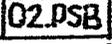
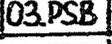
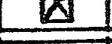

Sposób ustalenia granic:
 granice przyjęto zgodnie
 ze stanem z ewidencji
 gruntów.

Wyk

Nr :
 Wto:

Pole rysunku B-2

OZNACZENIA:

	GRANICE OPRACOWANIA
	LINIE ROZGRANICZAJĄCE RÓŻNE UŻYTKOWANIE
	GRANICE TERENU OBJĘTEGO ZMIANĄ PLANU
	PLANOWANA LINIA ROZGRANICZAJĄCA DROGI
	ISTNIEJĄCA DROGA WOJEWÓDZKA
	TEREN ISTNIEJĄCEGO ZAKŁADU BETONIARSKIEGO
	TEREN OBJĘTY ZMIANĄ PLANU
	ISTN. ZJAZD DO ZAKŁADU BETONIARSKIEGO
	ISTNIEJĄCA STUDNIA
	IST. STACJA TRANSFORMATOROWA
	IST. ZBIORNIK BEZOPRZYWÓWY

godło mapy w skali 1:1000

143.314.243

143.332.041

woj. świętokrzyskie

pow. włoszczowa

gm. włoszczowa

wieś: Kuzki, Czarnca

Pole rysunku B-1

